

Talo: Ylitalo RN:o 18<sup>4</sup>  
Om. Pekka Toivola  
Os. Rovaniemi, Hirvas

J. Seokamo

KM 14278:201-1490

Karttaliitteet 1-21

Valokuvat 22157-22163,  
22165-22166, 22169-  
22170, 22177-22184.

Välittömästi Kylmänojan itäpuolella nousee Rautiosaaren-Illin ties-  
tä kohtisuoraan Kylmävaaralle kapeahko metsätie. (kuvat 17,20-22) Se  
ylittää ensin vanhan rantatörmän ja tasanteen sekä sitten heti perään  
se nousee toisen törmän tasanteelle, missä se yhtyy edellä yleisesitte-  
lyssä mainittuun hakattuun tielinjaan. Tällä kohdalla näkyi erityisen  
runsaasti kvartsi-iskoksia ja palomaata. Itse tielinjalta löytyi myös  
runsaasti kvartsi- ja sädekiviliuskeiskoksia Kylmänojan reunalta n.  
sadan metrin matkan itään päin aina ympäristöään hieman korkeammalle  
kivirakalle saakka. Iskoksia oli syntynyt myös tietä rakennettaessa  
räjäytystöissä ja maansiirtokoneitten alla. Mainitusta kivirakasta ma-  
maasto alenee itään. Tältä sadan metrin pituiselta tielinjan osalta  
etelään maasto kohoaa ensin tasaisesti, lähempänä Kylmävaaraa jyrkem-  
min. Kylmänojan puolella aukenee ensin etelään Matti Ylitalon pelto.  
(liite 1, kuvat 18-19,25-26,29-30)

Koska tämä paikka voimalaitosinsinöörien ilmoituksen mukaan tulisi  
perusteellisesti muuttamaan muotoaan ja koska TVH:n tarkoituksena oli  
samanaikaisesti voimalaitostöitten kanssa aloittaa tien rakentaminen  
jo avatulle linjalle, siirrettiin tutkimustyöt Turpeenniemi 4:stä tän-  
ne Turpeenniemi 5:een.

Ensiksi kaivettiin vaaran rinnettä alaspäin poikki tielinjan ja mai-  
nittua metsätietä pitkin  $\frac{1}{2}$  m levyinen koeoja. (liitteet 2-4,8) Tästä  
ojasta saatujen tulosten mukaan paalutettiin sen viereen kaivausaluei-  
ta ja muita eri pituisia ja levyisiä koeoja. (liitteet 1-2,4-10)

#### Vaakitus

Suoritettiin kuten edellä jo on mainittu. Kaivausalueen kiintopis-  
teenä käytettiin ison kaivausalueen vieressä olevaa kantoa, johon ha-  
kattiin rengas merkiksi. Sen korkeudeksi saatiin 83.91 m y.m.p. Täten  
kaivausalueen alin kohta oli 78.15 m y.m.p. (liite 2)

#### Kasvillisuus

Aluskasvillisuutena oli sammalta, jäkälää, puolukkaa, ja variksen-  
marjaa. Yläpuolella kasvoi puhdasta nuorta petäjikköä.

#### A. Profiilioja ja iso kaivausalue (liitteet 3-6, kuvat 23,42)

Profiiliojassa tavattiin useimmat löydöt, mikäli punaista kerrosta ei ollut, harmaasta hiekasta. Tämän alapuolisesta kovasta maasta löytyi edelleen kvartseja. Ohuen turpeen ja harmaan hiekkakerroksen alta tuli miltei kauttaaltaan punaista kivetöntä hiekkaa, joka alempana muuttui tumman ja vaalean ruskeaksi ja lopulta kellertävän harmaaksi puhtaaksi rantahiekaksi. Profiiliojan karttaan piirtämättömässä yläpäässä olivat kerrokset: turve 7, harmaa hiekka 18 sm. Punertavaa hiekkaa ei ollut ruutua III:30 korkeammalla. Tästä ylöspäin mentäessä tavattiin ojassa puhdasta, kivetöntä vaalean ruskeaa hiekkaa. Etelälinjan koekuopassa 1 oli ohut turve ja harmaata hiekkaa. Koekuopassa 3 savipitoista hiekkaa. Seuraavissa koekuopissa harmaan hiekan paksuus vaihteli, alla oli vaalean ruskeaa puhdasta hiekkaa.

Koeojassa A:6-I:6 oli lähellä isoa kaivausaluetta 10-20 sm vahva punainen kerros. Tämä oheni länteen päin ja loppui ruudussa E:6 tykkäänä. Pohjamaana oli vaalean ruskea kivetön hiekka.

Isolta kaivausalueelta itään kaivettiin koeoja VII:2-XVIII:2.

Profiilikoeojan ja ison kaivausalueen pohjoispuolelle kaivettiin koekuopat 1-3.

#### Kiinteät muinaisjäännökset (liitteet 4-5)

Kivettyjä tulisijoja tavattiin seuraavasti:

1. Ruudussa VI:2 oli lika-, noki-, ja palomaan keskellä n. 75 sm pitkä ja puolisen metriä leveä pitkulainen liesi, joka alkoi kovan ruostemaan alkaessa ja jatkui sen läpi. Ensimmäisen kerroksen kivet olivat läpimitaltaan 2-9 sm, toisen kerroksen 2-15 sm. Tämän alla oli vielä yksi pienempi kerros. (Tästä liedestä ei piirretty karttaa, valokuvat epäonnistuivat)
2. Ruudussa V:3 (liite 11)
3. Ruudussa II:5 (liite 12)
4. Ruudussa IV:5 (liite 13)
5. Ruudussa I:7 (liite 14)

Muista kiinteistä muinaisjäännöksistä on huomattava likamaakuopat:

1. Ruuduissa V:2-V:3-VI:2-VI:3 (liitteet 15, 18-20)
2. Ruuduissa VIII:2-IX:2 (liitteet 16-17). Punaisen kerroksen alla olevassa likaisen harmaassa hiekassa oli tiheässä hiilipisteitä ja nokea. Kiviä oli vain muutama.

Viimeksi mainittujen ruutujen eteläpuolella oli maassa kuoppa ja sen vieressä kohoutuma, ilmeisesti kuopasta aikoinaan kaivetun maan muodostama. Turve oli tässä kuten ympäristössäkkin. (liite 5) Tämän painuman viereen kaivettiin koekuoppa 6.

B. Koeoja XIV:2-XIV:q ja sen viereinen kaivausalue (liite 7, kuva 43)

Koeojassa punainen kerros puuttui yläosasta, mutta alkoi ruudusta XIV:i jatkuen alaspäin. Kerrokset: turve 10, harmaan punertava kerros 21 sm. Alla ensin tumman ruskea rautapitoinen, alempana vaalean ruskea kivetön hiekka.

XIV:l ruudussa turve 7 sm, harmaa hiekka 7 sm ja punainen kerros 10 sm.

Ruudussa XIV:o turve 9, harmaa hiekka 9 ja harmaan punertava 11 sm. Ruudun XIV:p puolivälissä loppui punainen kerros.

Koeojan pohjois- ja itäpuolelle kaivettiin koekäpöpat 4-5. Lisäksi Rautiosaaren-illin tien pohjoispuolelle kaivettiin useita kuoppia, mutta näissä eittavattu merkkiäkään kulttuurikerroksesta.

Kiinteät muinaisjännökset

Kivettyjä tulisijoja tutkittiin 2 kappaletta:

1. Ruudussa XIV:c-XIV:d (kuvat 37,39-41). Lieden alin kerros oli ylempiä kerroksia etelämpänä.
2. Pieni tulisija ruuduissa XIV:l-XIV:m (kuva 38)

C. Profiiliojan yläosan, III:17-III:24, viereinen kaivausalue koeojineen. (liitteet 8-10, kuvat 25,30)

Profiiliojan viereisellä kaivausalueella II:17-II:24 oli kivetön hiekka, vahvasti harmaata hiikkaa, alla puhdas ruskea hiekka. Punaista hiikkaa oli vähän vain paikoitellen.

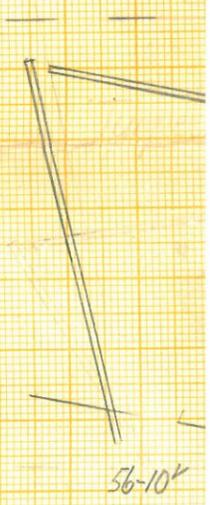
Koeojassa III:20-XVII:20 turpeen alla tavattiin runsaammin punaista hiikkaa ja jokunen miehen nostettava kivi. Ojan reunassa oli aluksi jatkuva voimakas punainen hiikkakerros. Itään päin punamaata näkyi koko ojan matkan paikoittaisina juovina. Alla oli kellertävä hiekka. (liite 21)

Koeojassa I:18-M:18 näkyi ensin harmaan maan läiskiä ja hienoa kivetöntä vaalean keltaista hiikkaa, pidemmällä aina ruudun K:18 loppuun saakka turpeen ja harmaan hiekan alla puolikymmentä senttimetriä vahva punainen hiikkakerros.

Turpeenniemi 5 saatiin laajan työohjelman ja vähäisen ajan vuoksi vain summittaisesti tutkittua. Ison kaivausalueen itäpuolella ja osittain sen länsipuolellakin on vielä koskematon rikasta kulttuurimaa tutkimatta. Samaten B-kohdassa mainitun alueen ympäristössä riittäisi vielä runsaasti löydöksiä. Nimenomaan keramiikkaa luulisi sieltä nousevan päivän valoon useampia paloja kuin vain ne muutamat koeojastamme löytyneet. Nyttemmin saamiennitietojen mukaan tämä alue onkin

kaikesta huolimatta jäänyt voimalaitostöissä rauhaan, joten tarkempiin jatkotutkimuksiin lienee vielä tulevaisuudessa tilaisuutta. Sitä vastoin tielinja, joka ehdittiin vain hätäisesti koeojin ja pienin kaivausaluein tutkia, on kohtalaisine löydöksineen jäänyt uuden tien alle ehkäpä siitä kulttuurikerros on kokonaan poisleikattu.

Rovaniemi Turpeenniemi  
Mitta 1:500 J. Sarkamo 1957



Turpeenniemi



ⓐ

85

25

055

85

80

20

84

15

83

10

81

5

80

0

0

020

033

043

045

054

055

056

059

055

056

065

068

070

076

085

086

090

093

1

2

3

4

5

6

7

8

9

5

10

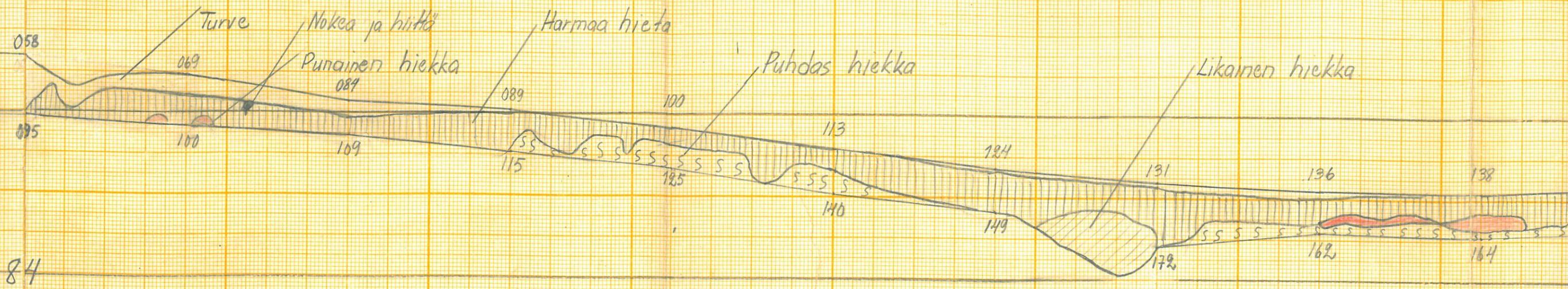
15

20

25

30

35



84

83

0 11 12 13 14 15 16 17 18 19

8 75 70 69 60 55 50 45



75 70 69 65 55 50 45

85

134  
161  
84

131  
155

131  
154

120  
158

~~124~~ 125  
159

125  
164

125  
169

130  
158

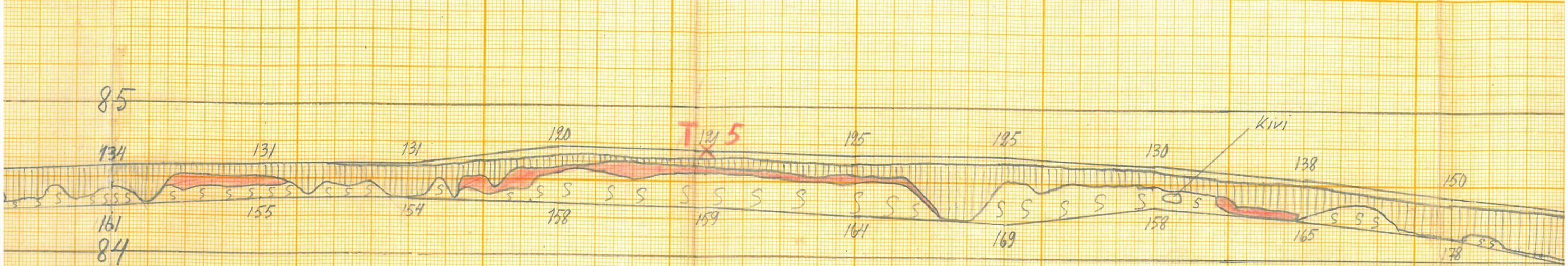
138  
165

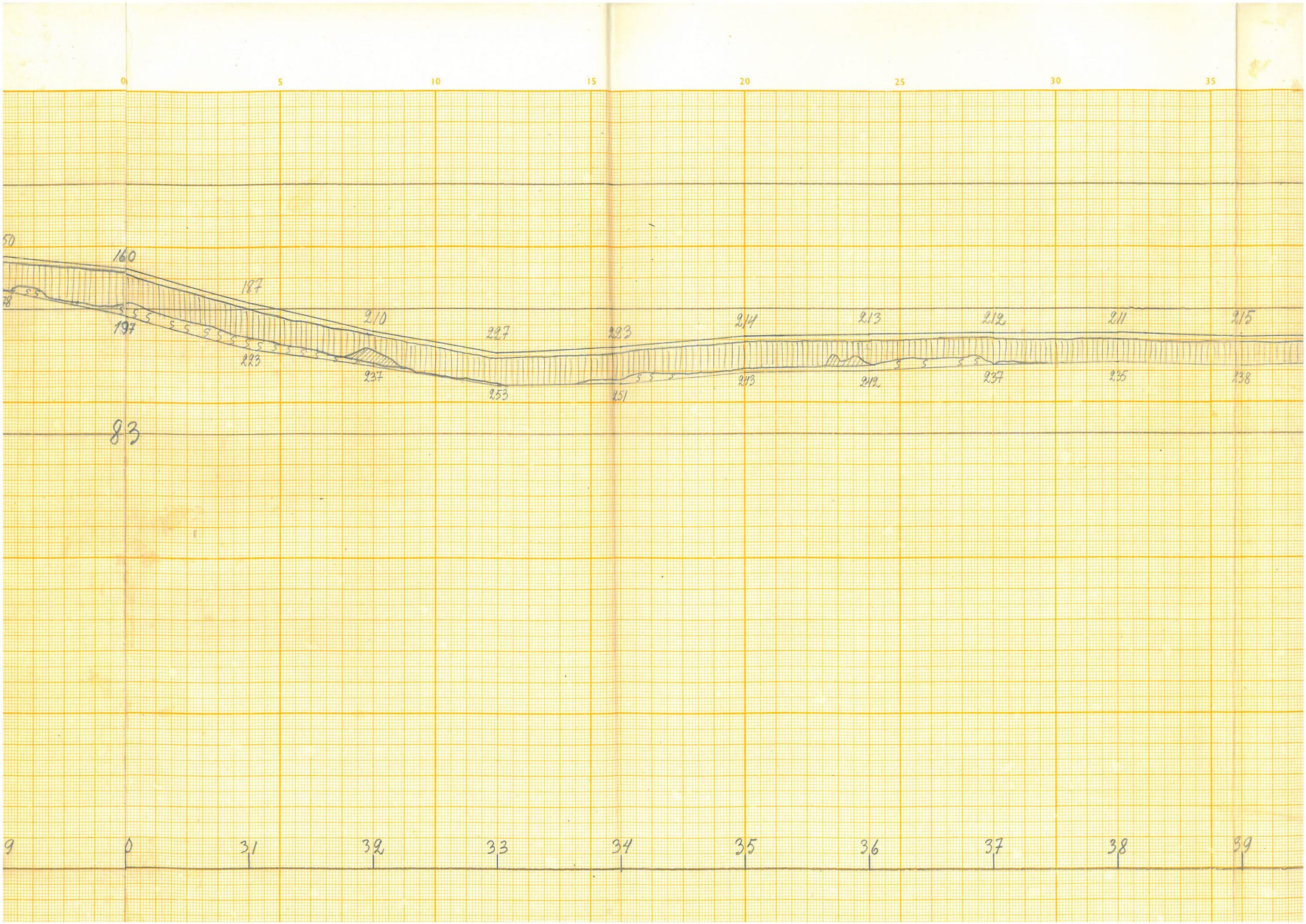
150  
178

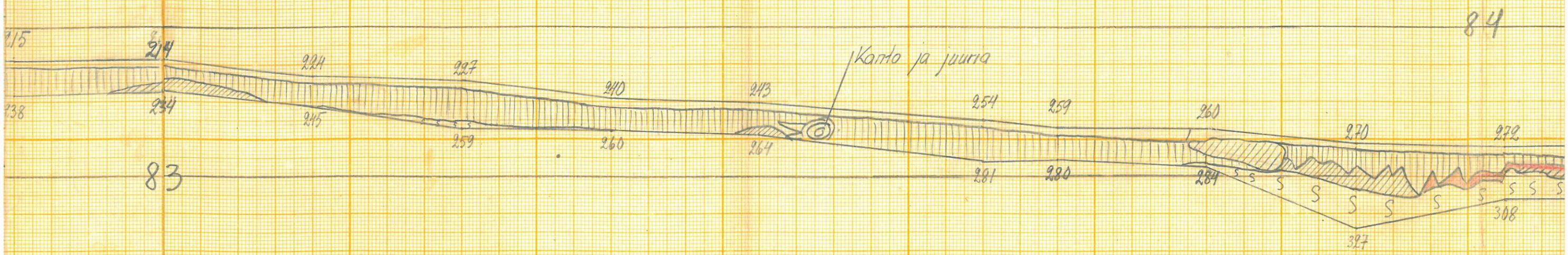
Kivi

83

0 21 22 23 24 25 26 27 28 29







82

82

40

45

50

55

60

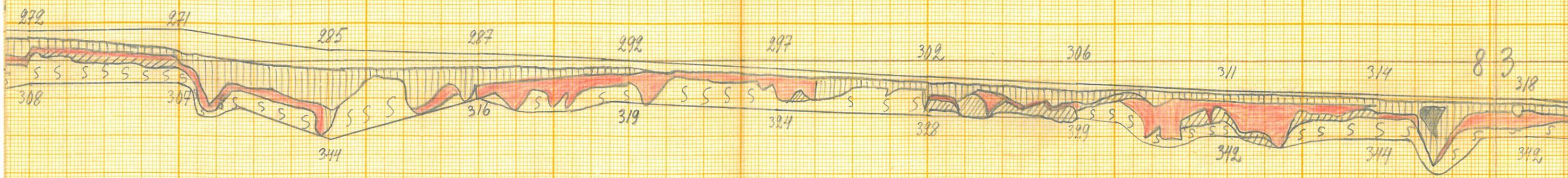
65

70

75

4

84



83

89

9

49

50

51

52

53

54

55

56

57

58

59

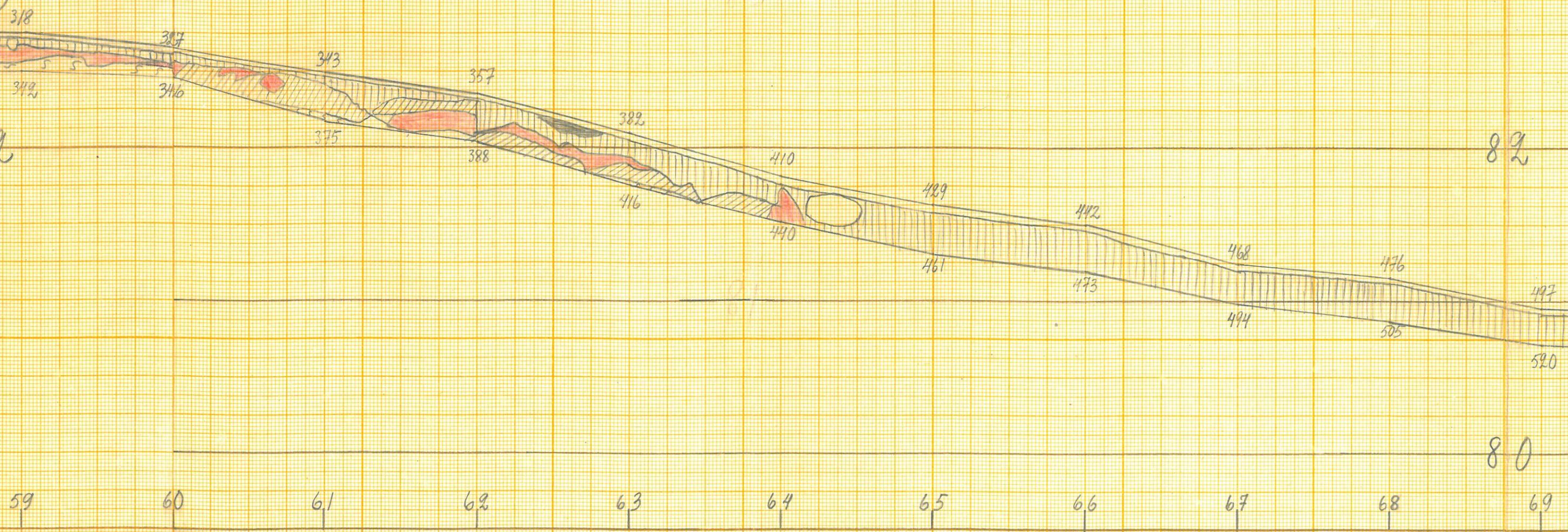
4

3

2

82

80

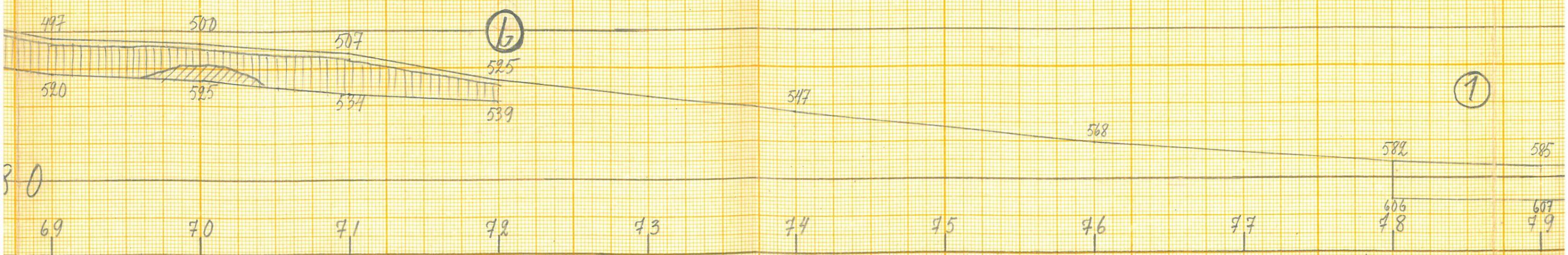


Koeojan (a-b) profiili.  
 Mitta 1:25 J. Sarkamo 1957.  
 Liite 3.

Rovaniemi Turpeenniemi 5.

22

0



69

70

71

72

73

74

75

76

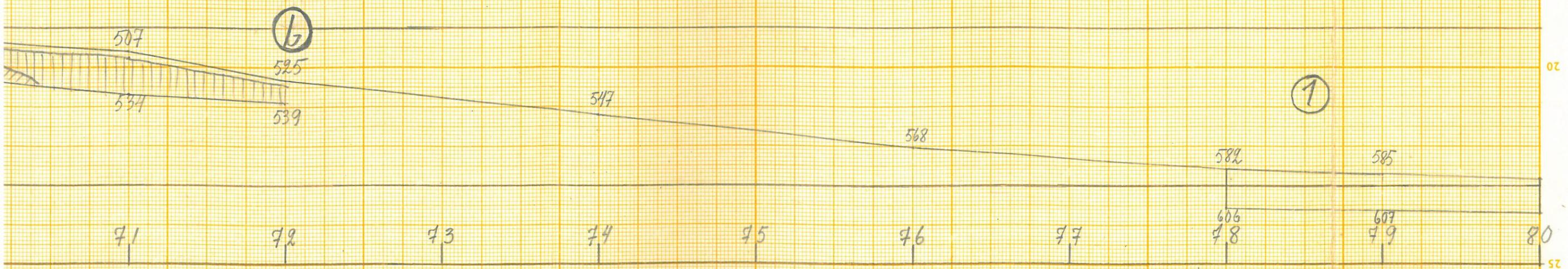
77

78

79

Kojojan (a-b) profiili.  
Mittä 1:25 J. Sarkamo 1957.  
Liite 3.

Rovaniemi Turpeenniemi 5.



Oy Wulff AB No: 113 A 3. 297 X 420 mm

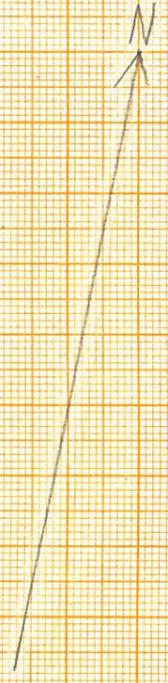
585  
(609)  
582  
(606)

# Rovaniemi Turpeenniemi 5

Kaivausalueen yleiskartta Mitta 1:50 J. Sorkamo 1957

Kp = 201 = 83,91 m ymp.

Liite 4



II

III

IV

V

VI

d

G

b

a

1

2

463  
(479)

498  
(456)

416  
(443)

387  
(416)

N. 8  
400

377  
(402)

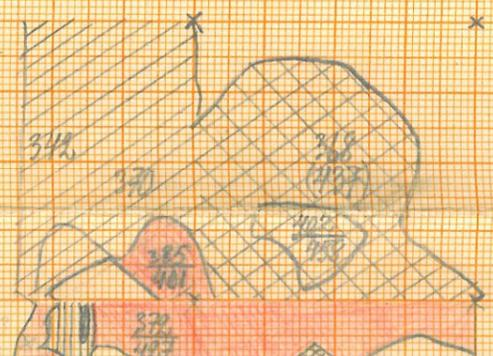
392  
403

N. 5  
361

343  
(372)

348  
(378)

347  
(366)





3.  
4.  
5.  
6.  
7.  
8.  
9.  
10.  
11.  
12.



315  
(353)

320  
(343)

318  
(352)



336  
(390)



310  
(339)

310  
(338)



309  
(333)



305  
(334)



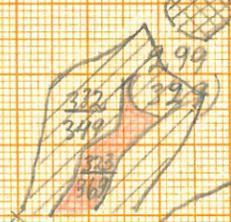
302  
(329)

No 2  
313

300  
(333)

314  
(328)

331



298  
(328)

318  
336



290  
(322)



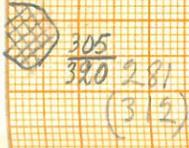
293 315  
(333) 354

296  
(320)

285  
(320)

283  
(323)

No 7  
290



281  
(312)

284  
(318)

x x

No 7  
230 x

7.   $\frac{305}{320} 281$   
(312)

284  
(318)

8

9

10

11

12

13

14

15

16



Rovaniemi Turpeenniemi 5


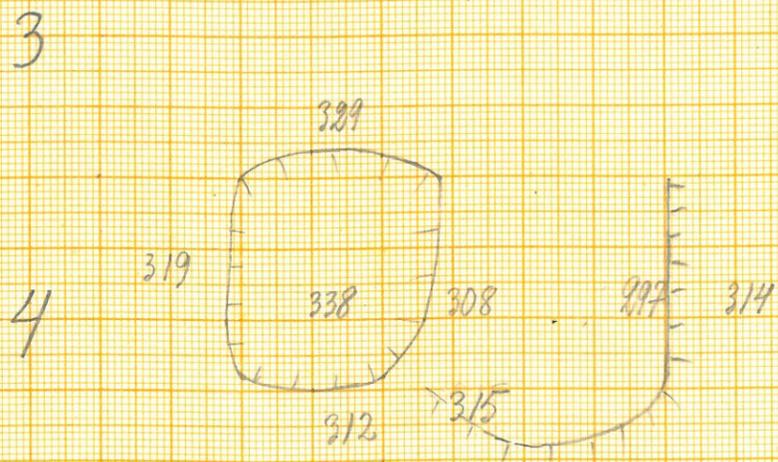
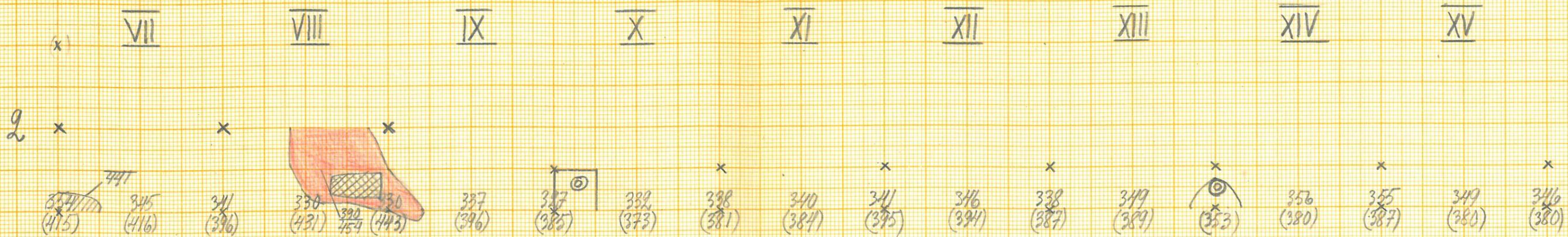
Mitta 1:50

J. Sarkamo 1957.

Liite 5.

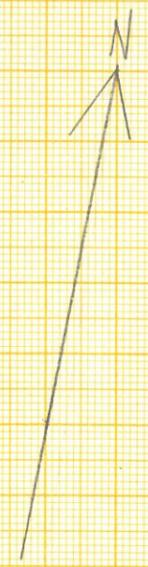
Kaivauskartta

Kp = 201 = 83.91 m y.m.p.



Kaivauskortti

Kp = 201 = 83.91 m y.m.p.



XI      XII      XIII      XIV      XV      XVI      XVII      XVIII

	*		*		*		*		*		*		*		*
340 (384)	341 (395)	346 (394)	338 (387)	349 (389)	 (353)	356 (380)	355 (387)	349 (380)	346 (380)	351 (383)	345 (399)	346 (368)	340 (364)	336 (360)	336 (364)

Rovaniemi Turpeenniemi 5

Mitta 1:50.  
J. Sarkamo 1957.

Liite 6.

Kaivauskarttaa

Kp = 201 = 83.91 m y.m.p.



6

*	*	*	*	*	*	*	*	*	*	*	*	*	*	*	*	*	
302 (332)	298 (322)	304 (334)	308 (336)	293 (324)	295 (324)	299 (328)	288 (313)	283 (309)	287 (317)	286 (320)	289 (315)	285 (312)	287 (311)	287 (313)	286 (311)	284 (319)	284 (317)
	I		H		G		F		E		D		C		B		A

Rautiosaaren-Iljin tietä 595 78m

No 113 AL (594 x 841 mm)

Rovaniemi Turpeenniemi 5

Liite 7

Kaivausalueen kartta 1:50

J. Sarkamo 1957

Kp = 00‰ = 83.91 m y.m.p.

g  
7

p

o

m

mv

h

h

7

n

Merkkejä:



Kaivamaton alue ja puu.



579

553  
(578)

534  
(571)

519  
(562)

505  
(549)

485  
(505)

456  
(500)

458  
(496)

444  
(488)

434  
(479)

432  
(472)

424  
(462)

422  
(461)

406  
(459)

407  
(448)

396  
(443)

375  
(445)

380  
(438)

277  
(439)

271

79m

463

452

434  
(476)

421  
(460)

396  
(450)

389  
(443)

376  
(416)

80m

x

x

x

x

x

x

x

x

x

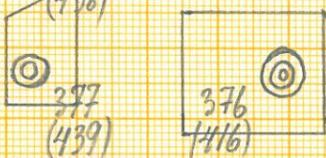
x

x

x

x

x



h

389  
(450)

364  
(435)

360  
(404)

g

373  
(400)

365  
(398)

356  
(397)

356  
(388)

f

354  
(377)

338  
(368)

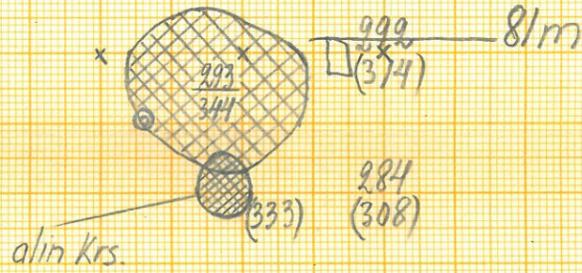
e

320  
(361)

301  
(372)

d

306  
(330)



c

299  
(374)

284  
(308)

b

260  
(276)

256  
(287)

234  
(277)

a

221  
(262)

201  
(253)

89m

1

184  
(218)

176  
(211)

2

160  
(199)

154  
(183)

XIII

XIV

XV

I                      II                      III                      IV

Rovaniemi Turpeenniemi 5  
Kp=201=83.91 m ymp.

Kaivauskartta 1:50  
J. Sarkamo 1957. Liite 8

17  
18  
19  
20  
21  
22  
23  
24



148  
(170)

181  
(212)

148  
(165)

134  
(150)

133  
(157)

140  
133

141  
(160)

152  
187

151  
166  
183

132  
154

195  
(254)

191  
(151)

197  
(153)

20a

132  
144

157  
195

193  
(144)

134  
(154)

143  
(171)

167  
195

197  
(147)





Rovaniemi Turpeenniemi 5

Mitta 1:50  
J. Sarkamo 1957. Liite 9.


Kaivauskartta

Kp = 201 = 83.91 m y.m.p

III      IV      V      VI      VII      VIII      IX      X      XI      XII

137 (160)	125 (159)	127 (160)	130 (160)	135 (161) * N:o 4 135 * N:o 6 137 * N:o 5 135	132 (161)	137 (160)	135 (162)	138 (163)	143 (166) 141 140 135 132 130	147 (192)	154 (180)	157 (184)	160 (182)	157 (182)	159 (184)	166 (189)	166 (191)	168 (194)	166 (195)	166 (194)	
		*		*		*		*		*		*		*		*		*		*	

$$K_p = 201 = 83.91 \text{ m y.m.p.}$$



	<u>X</u>	<u>XI</u>	<u>XII</u>	<u>XIII</u>	<u>XIV</u>	<u>XV</u>	<u>XVI</u>	<u>XVII</u>									
0 2)	157 (182)	159 (184)	166 (189)	166 (191)	168 (194)	166 (195)	166 (194)	161 (192)	169 (192)	164 (190)	164 (192)	166 (192)	163 (192)	165 (188)	165 (188)	166 (187)	167 (190)
	*	*	*	*	*	*	*	*	*	*	*	*	*	*	*	*	*

Rovaniemi Turpeenniemi 5

Kaivouskartta

Mitta 1:50.  
J. Sarkamo 1959. Liite 10.

M

L

K

J

I

H

G

F

18

065  
(095)

\*

061  
(098)

074  
(170)

\*

081  
(111)

080  
(170)

\*

085  
(111)

090  
(109)

\*

096  
(113)

108  
(124)

\*

108  
(122)

119  
(136)

\*

126  
(150)

124  
(141)

\*

126  
(151)

128 129  
(155) (147)

125  
149

\*

130  
(157)

138  
(159)


\*

Rovaniemi Turpeenniemi 5

Kaivouskartta

Kp = 201 = 83.91 m y.m.p.

Mitta 1:50.  
J. Sarkamo 1957. Liite 10.



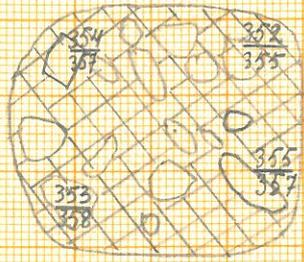
135

Rovaniemi, Tärpeenniemi 5.

Mitta. 1:10.

J. Sarkamo 1957 Liite II. Liesi. ruudussa.

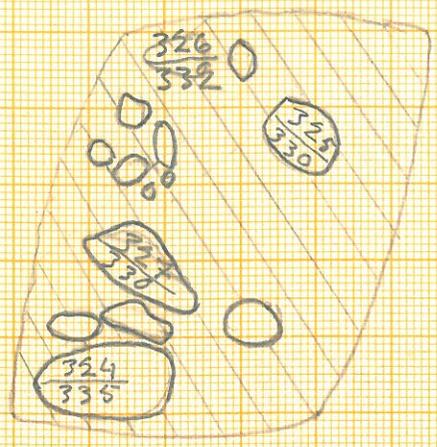
V: 3.



Rovaniemi, Turpeenniemi, 5.  
Mitta 1:10  
J. Sarkamo 1957. Liite 12.

Liesi. ruudussa. II:5.

1355 - 1957  
Liesi 12




Rovanienemi-Turpeenniemi 5.  
Mitta 1:10.  
J. Sarkamo 1957. Liite 13

Liesi ruudusso IV:5.



135  
1957  
Liite 13




134 - 1957

Liite 14



T:7

Liesi roudussa



Rovaniemi Tupeenmäki 5.

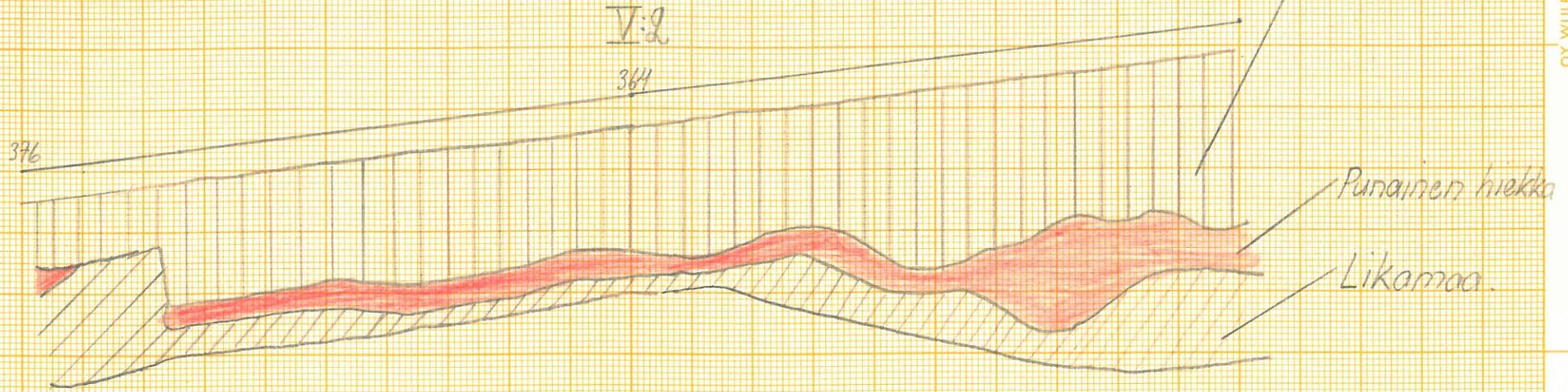
Mitta 1:10.

J. Sarkoma 1957 Liite 14.



Rovaniemi Turpeenniemi 5.  
Mitta 7:10.  
J. Sarkamo 1957. Liite 15.

Ruudun V:2 itäseinä.



1357-1957  
Liite 15

Rovaniemi Turpeenniemi 5

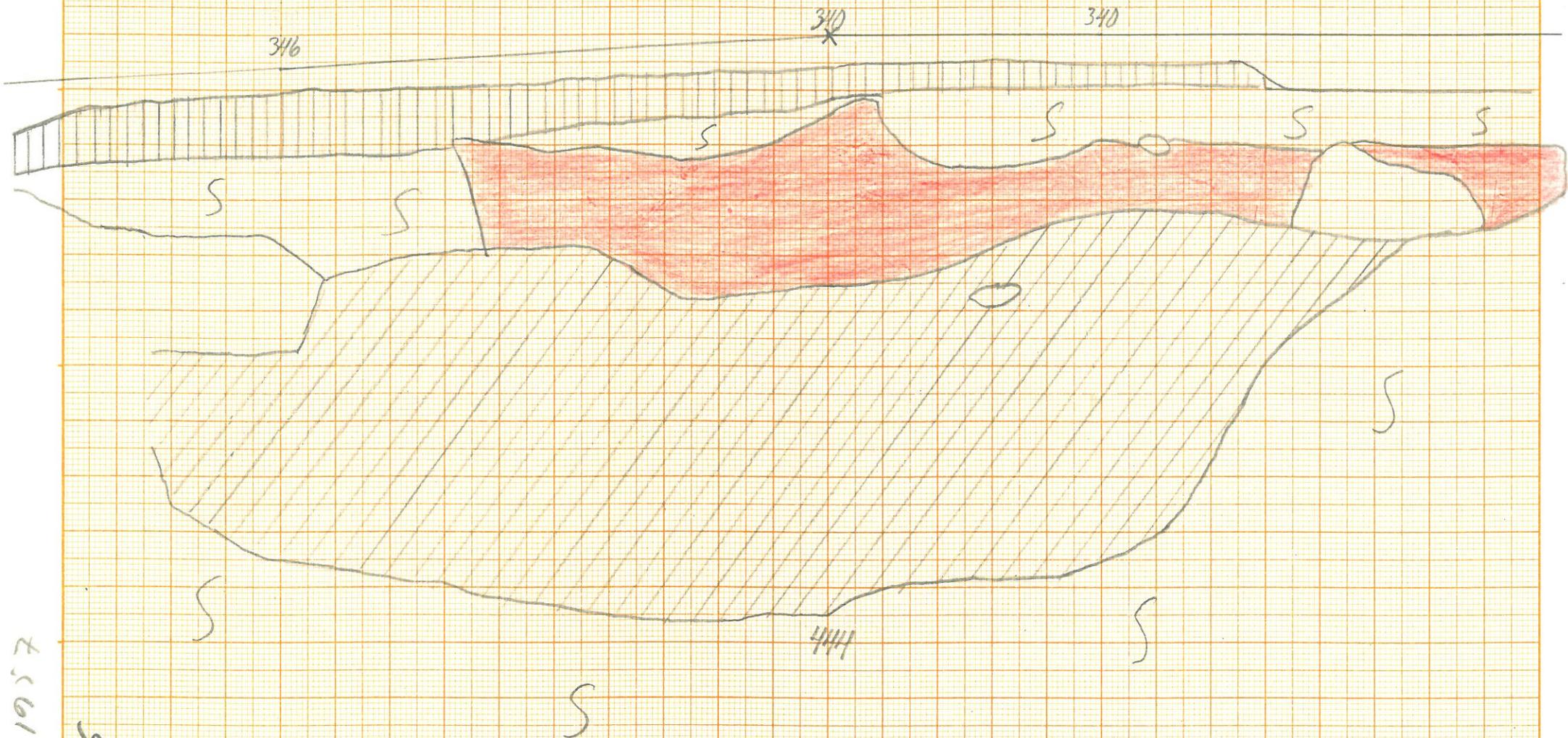
Mitta 1:10

J. Sarkamo 1957. Liite 16.

VIII:2

Ruutujen VIII:2-IX:2 pohjoisseinää.

IX:2



1957



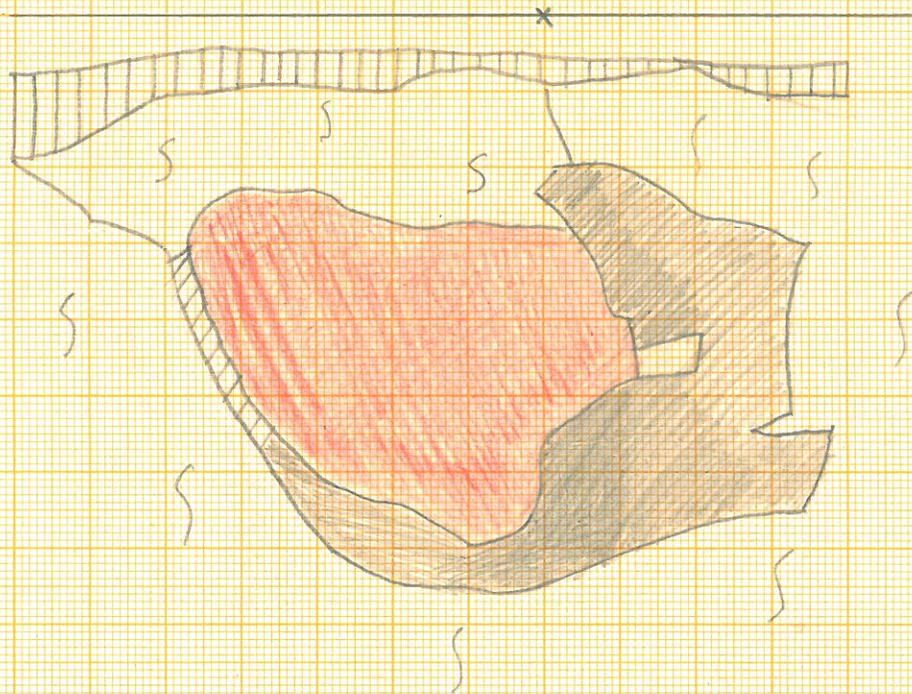
Liite 16

Rovaniemi Turpeenniemi 5  
Mittä 1:10  
J. Sarkamo 1957. Liite 17.

Ruutujen VIII-TX: 2 eteläseinää

IX: 2

VIII: 2



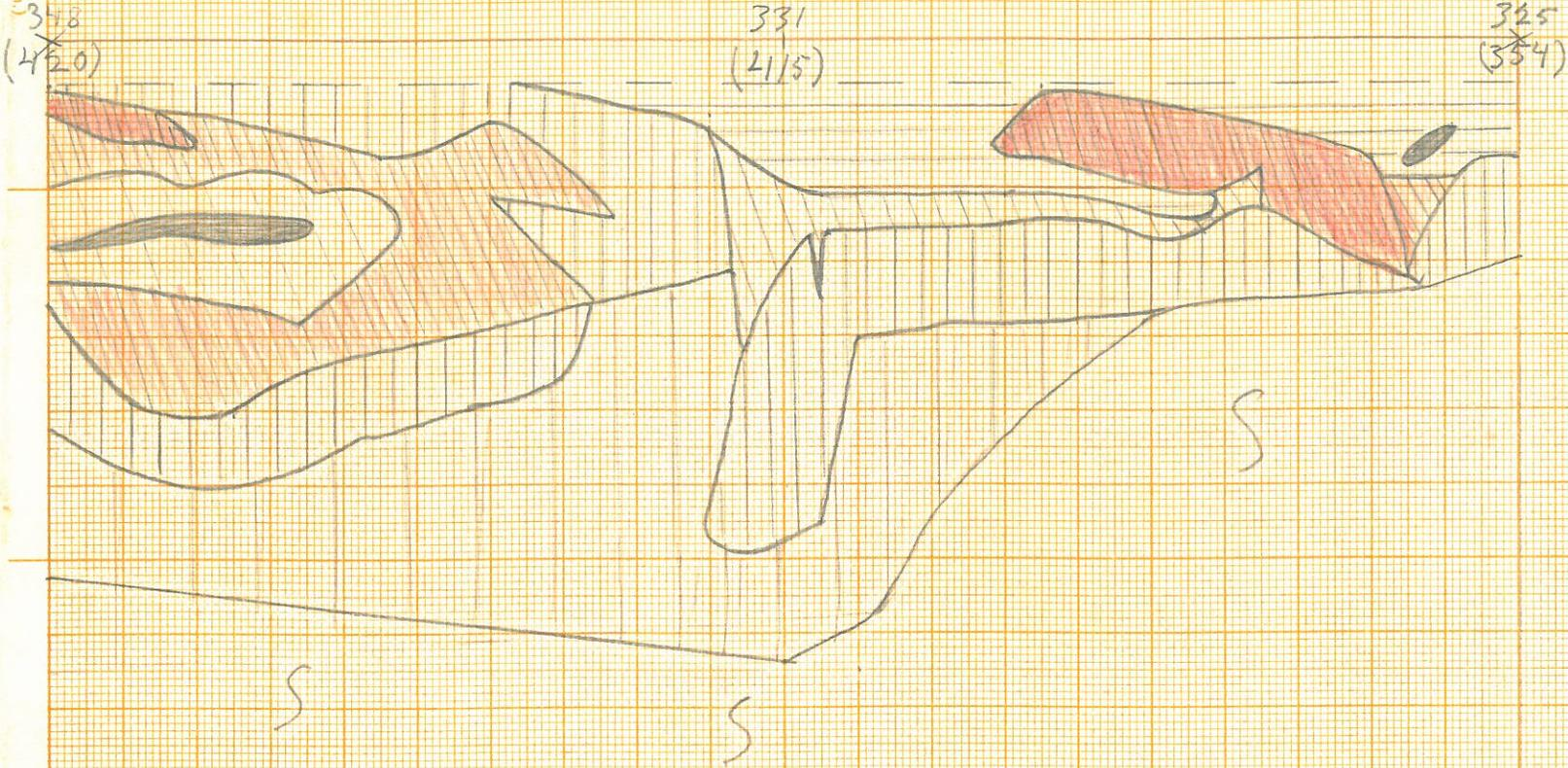
1357-1957  
Liite 17  
OY WILFF AB N:o 105

A. 4. (210x297 mm.)

Rovaniemi Tärpeenniemi 5.  
Mitta 1:10  
J. Sarkamo 1957. Liite 18.

Profiili ruudun V:3. Itä seinästä.

1357 - 1957  
Liite 18



- = Turpeen alareuna
- = Hiltta.
- ||||| = Tiheä viivetus on Tumman punanen
- ||||| = Harva " " Vaalea " "
- ||||| = Tiheä " " Tumma lika maa.
- ||||| = Harva " " Vaalea " "
- ==== = Harmaa maa.

OY WULFF AB N:o 106

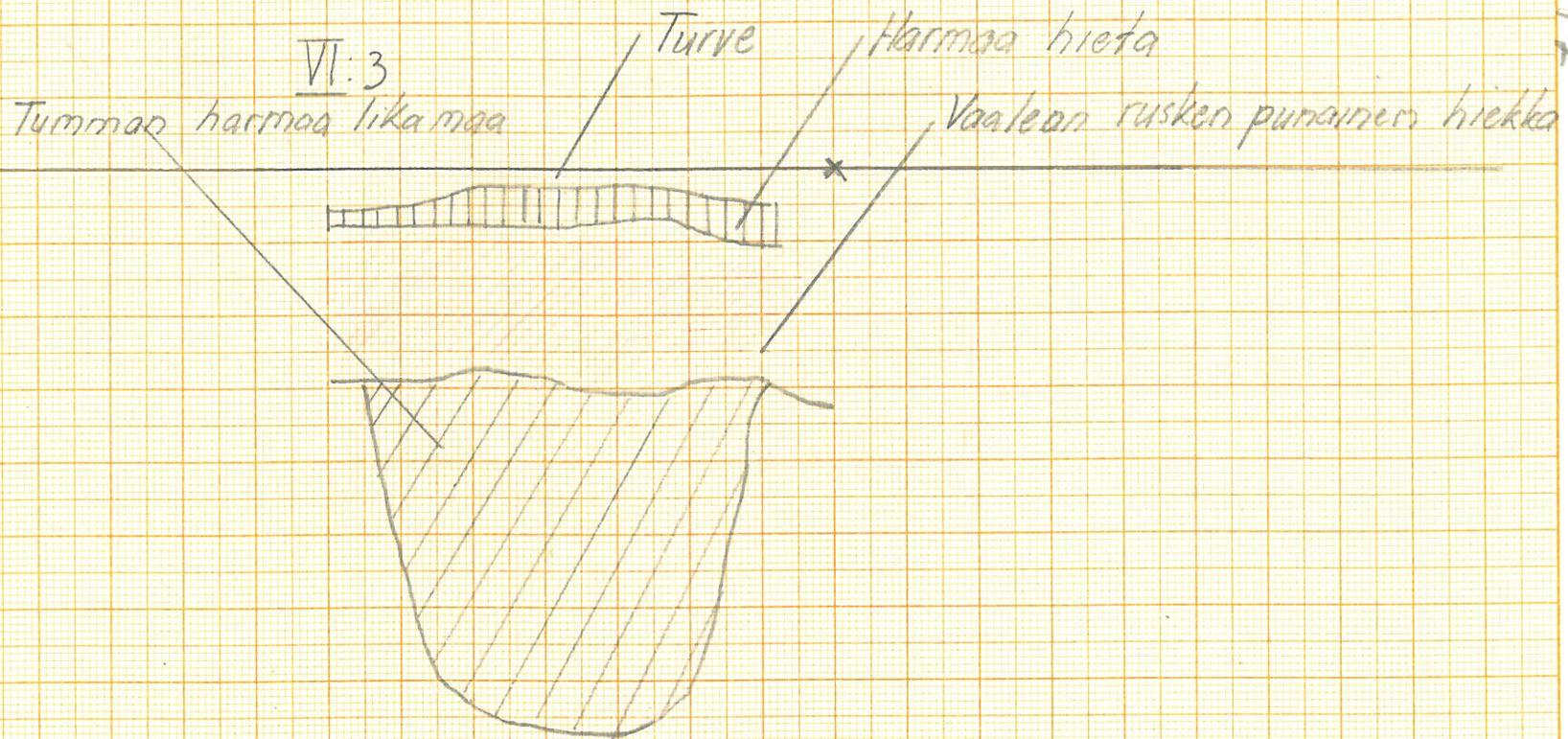
Rovaniemi Turpeenniemi 5.

Mitta 1:10.

J. Sarkamo 1957. Liite 19.

Ruudun VI:3 itäseinää.

1351-1957  
Liite 19




1357 - 1957  
liite 90

A. 4. (210x297 mm.)

Rovaniemi Turpeenniemi 5.  
Mitta 1:10  
J. Sarkamo 1957. Liite 20.

Profiili roudun V:3. Pohjois seinästä.



- - - = Turpeen alareuna.
- [Vertical hatching] = Tumma liikamaa.
- [Diagonal hatching] = Tumman punanen.
- [Horizontal hatching] = Harmaa.
- [Vertical hatching] = Vaalea liikamaa.
- [Diagonal hatching] = Vaalean punanen.
- [Dark grey bar] = Hiili.
- S S = Puhdas hiekko

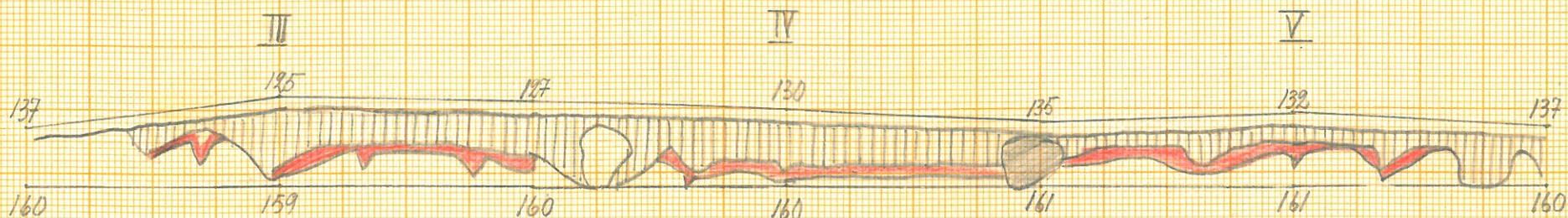
OY WULFF AB N:o 106

Rovaniemi Turpeenniemi 5.

Koekojen III-V: 20 pohjisseinää

Mitta 1:25.

J. Sackamo 1957. Liite 21.



1957  
1957  
liite 21

18. 20A

22.158



19. 21A

22.159



Rosamemi  
Tuppen-  
memi 5.

22. 24A

22.162

Tielinjaa, josta löytyi pitkin matkaa iskoksia pa-  
noraamana. Vasemmalle keskeltä laskeutuvan  
tien kohdalla suuri yhtenäinen karvaisalue tut-  
kittiin. Suunnilleen oikeassa reunassa olevan ra-  
kan kohdalla loppuivat iskokset. Tielinjalla kai-  
rettiin lukuisia koejia. Vasemmalle kuvasta  
tulee Kylmäoja, takana häämöttäviä Lemijoki,  
Oikeassa reunassa Vinnarin latoja.  
Lounaasta.

Liittyy kuviin  
20 ja 21.





17. 19A

## Rovaniemi Tupsenniemi 5.



22157

Ennen kaivauksia - Pohjoisesta.

21. 234 22161

22160 22.4 20.



Panoraamaa Tupsenniemi 5:stä. Sikeällä Kylmäojan uomaa. Keskellä alas laskentuvan tien kohdalla kaivettiin suuri kaivaus ja koeja. Vasemman puoleisimman kuva erittäin kohta, jossa kaivettiin koeja XIV. Täällä löydöt loppuivat tasanteelle tai sen reunaan, jossa pikittävien puunrungot makaavat. Isossa kaivausalueessa löydöt taas loppuivat ylimmältä tasanteelta muutaman metrin alas jatkuttuaan. - Pohjoisesta.

Rovaniemi Tuupenniemi 5.

23.

25A



22163

Tuuvetta poistetaan isoilla  
kavousalueella. Piitten va-  
lissa häämöittäi Kemijoki  
Etelästä.

25.

27A



22165

Panoraamaa tielinjalta.  
Vasemmalla Ylitalon ylä-  
pellon kulmaa. Edessä Tuu-  
penniemi 5:n koeajaa,  
taempaa Tuupenniemi 6:n  
koeajaa ja renkaista vasem-  
malle ajan itäpuolella  
Tuupenniemi 7:n koeajaa  
Kylmänojan linninpuolella  
renkaiden ja aidan taka-  
na Tuupenniemi 8:n koe-  
aja. Oikealla Tuupenniemi  
5:n kavousalue petäjikön  
keskellä.

26.

28A



22166

29. 31A

# Rovaniemi Turpeenniemi 5.

22169



Tielinjaa Kylmänsen töimältä. Edessä poikittain koeja Turpeenniemi 7.

Turpeenniemi 6:sta kaivetaan päi aikaa oja länteen Kylmänsellä päin. Taustalla Turpeenniemi 5:n koeja ja vasemmalla sen iso kaivausalue. Taustalla rakka, jonka kohdalla pintalöydökset loppuivat. - Lännessä.

30.  
32A



22170

Tielinjaa mainitulta rakalta - idästä.



22177

Liesi mudussa XIV: c-d. 1. krs.  
ehjiä puhtaita kiviä.

I  $\frac{308}{318}$ ; II  $\frac{296}{313}$ ; III  $\frac{306}{320}$ ; IV  $\frac{305}{314}$

V  $\frac{302}{317}$ .

38.  
7A

22178

Liesi XIV: l-m.

I  $\frac{450}{456}$ ; II  $\frac{453}{456}$

39.  
8A

22179

Liesi XIV: c-d. 2. krs. mokea  
ja palaneita kiviä.

I  $\frac{324}{324}$ ; II  $\frac{315}{319}$ ; III  $\frac{320}{324}$ ; IV  $\frac{317}{328}$ ;

V  $\frac{318}{322}$ .

Tämän krs: n alla paksimaa

40, 41. 9A-10A

# Rovaniemi Turpeenniemi 5.



22180-22181

Linn XIV: c-d 3. krs.

I  $\frac{322}{332}$ ; II  $\frac{323}{328}$ ; III  $\frac{330}{335}$

IV  $\frac{321}{326}$ ; V  $\frac{322}{326}$ . kerkeltä 332.

42.  
7A



22182

Täytettyinä. Iron kausaus-  
alueen alareuna näkyy  
pehmeinä hiekkana. -  
Pohjoisesta.

43.  
12A



22183

Koosia XIV ja sen alue  
täytettyinä - pohjoisesta.

Rovaniemi Tuppeenniemi 5 ja 8.

44.  
13A



22184

Tuppeenniemi 5 täytettyä  
etelälounaasta.

45.  
14A



22185

Panoraamaa Tuppeenniemi  
8:sta. Kaivetaan juuri  
mutuja XXI: 11-14. Vasem-  
malla Kylmanojan onnit-  
ka, keskellä tiehenjä.

46.  
15A



22186

Panoraamaa Tuppeenniemi  
8:sta (jättoa edelliseen)  
Kseojia edellisestä alaspäin  
Idästä

34. 34

22174

Rovaniemi

35. 44

Tuppeenniemi

22175

36. 5A

22176



134  
135-141
 Panoraama varsinaisesta Tuppeenniimestä, Viinaria vastapäätä, Kemijoen pohjoisrannalta. Kuvasa 34 keskellä Viinarin hakennukset, kuvasa 35 vasemmassa reunassa pellonkulma, jossa Tuppeenniemi 4 tutkittiin, suunnilleen kuvan keskellä häimöittää ylitalon yläpeltoa. Sen edessä hiukan alempana metsän takana kaivettiin Tuppeenniemi 5-7. Täältä oikealle Tuppeenniemi 8:n koeaja, jonka pintaprofilin alapäää mitattiin kuvasa 36 joen rannassa näkyvän niemekkeen poikki. Tuppeenniemi 9 tutkittiin suunnilleen kuvien 35 ja 36 rajalla peltoasanteen yläpuolella olevassa jyrkänteen yläreunassa. Tuppeenniemi 10 sähköpylväsiivon yläpäitten korkeudella ja niistä hiukan oikealle. Tuppeenniemi 11 sijaitsee kuvan 36 keskikohdilla pellon vasemmassa kulmassa. Siitä oikealle näkyvä rakennus on Matti Ylitalon juuri paikalle sijnetty kesänavetta.

Imatran Voiman kolmionmittauskiintopiste  $\Delta K$  näkyvä sähköpylvästä vasemmalle olevan valkopäisen merkkiseipään alla.